СОВЕТ ЛЕКАРЕВСКОГО СЕЛЬСКОГО ПОСЕЛЕНИЯ ЕЛАБУЖСКОГО МУНИЦИПАЛЬНОГО РАЙОНА РЕШЕНИЕ

№ <u>48</u>

«12» октября 2016 г.

О внесении изменений в

«Правила землепользования и застройки муниципального образования «Лекаревское сельское поселение» Елабужского муниципального района»

В соответствии с Федеральным законом от 06.10.2003 №131-ФЗ «Об общих принципах организации местного самоуправления в Российской Федерации», Уставом муниципального образования Лекаревское сельское поселение Елабужского муниципального района Республики Татарстан и по результатам проведения публичных слушаний, Совет Лекаревского сельского поселения

РЕШИЛ:

1. Внести изменения в «Правила землепользования и застройки муниципального образования «Лекаревское сельское поселение» Елабужского муниципального района» (Приложение №1).

2. Обнародовать настоящее решение путем вывешивания на информационном стенде и разместить на офицальном сайте муниципального образования.

3. Контроль за исполнением настоящего решения оставляю за собой.

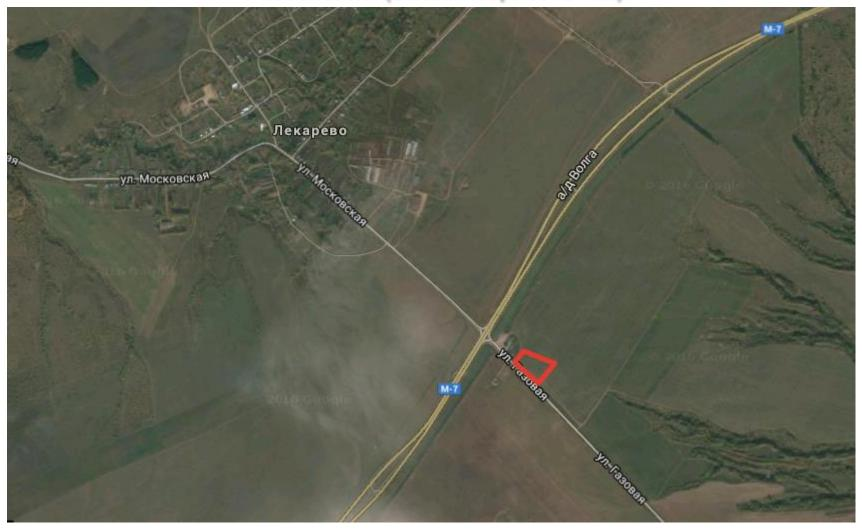
Глава

М.Д.Масалимов

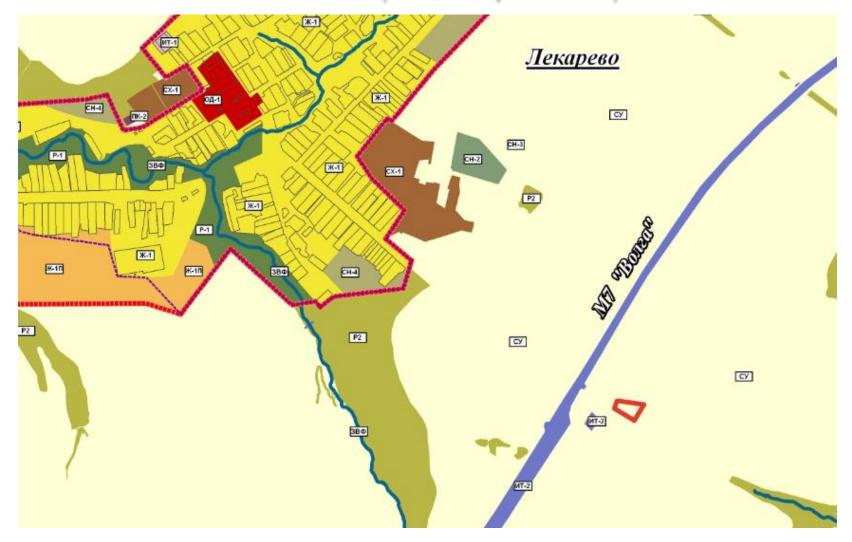
В разделе «Ж1. Зона индивидуальной жилой застройки.» статьи 35 главы 11 Правил земленользования и застройки «Предельные размеры земельных участков и предельные параметры разрешенного строительства, реконструкции объектов капитального строительства.» изложить в новой редакции

Виды параметров и единицы измерения		Значения параметров применительно к основным разрешенным видам использования недвижимости	
		Отдельно стоящий односемейный дом	Жилая единица на одну семью в блокированном многосемейном доме
Предельные параметры земельных участков			
Минимальная площадь	КВ.М	400	400
Максимальная площадь	кв.м.	5000	5000
Минимальная ширина вдоль фронта улицы (проезда)	M	12	6
Предельные параметры разрешен-ного строительства в пределах участков			
Максимальный процент застройки участка	%	45	55
Минимальный отступ строений от передней границы участка (в случаях, если иной показатель не установлен линией регулирования застройки)	М	0	3
Минимальные отступы строений от боковых границ участка	М	-	 а) 0 - в случаях примыкания к соседним блокам; б) 3 - в иных случаях
Минимальный отступ строений от задней границы участка	М	3	3
Максимальная высота строений	М	12	12

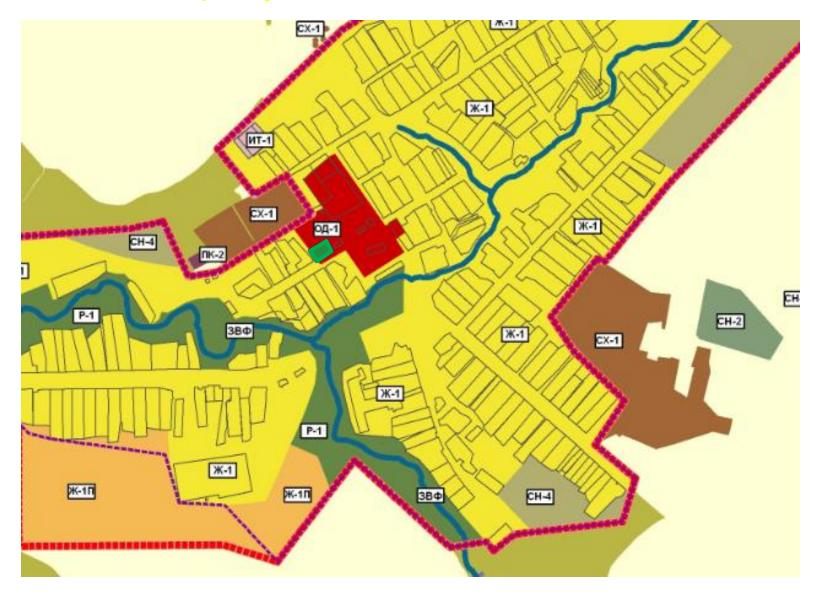
 Изменение территориальной зоны СУ (Зона сельскохозяйственных угодий) в зону СХ1 (Зона размещения объектов агропромышленного комплекса и объектов обслуживания агропромышленного комплекса) земельного участка с кадастровым номером 16:18:040501:196, площадью 2563 кв.м., расположенного по адресу: РТ, Елабужский муниципальный район, Лекаревское сельское поселение. (Заявка Борисова Г.Е.).



 Изменение территориальной зоны СУ (Зона сельскохозяйственных угодий) в зону СХ1 (Зона размещения объектов агропромышленного комплекса и объектов обслуживания агропромышленного комплекса) земельного участка с кадастровым номером 16:18:040501:196, площадью 2563 кв.м., расположенного по адресу: РТ, Елабужский муниципальный район, Лекаревское сельское поселение. (Заявка Борисова Г.Е.).



2. Изменение территориальной зоны ОД-1 (Многофункциональная общественноделовая зона) в зону Ж-1 (Зона индивидуальной усадебной жилой застройки) на земельном участке площадью 2000 кв.м., расположенного по адресу: РТ, ЕМР, Лекаревское с/п, с. Лекарево, ул. Сельсоветская.



2. Изменение территориальной зоны ОД-1 (Многофункциональная общественноделовая зона) в зону Ж-1 (Зона индивидуальной усадебной жилой застройки) на земельном участке площадью 2000 кв.м., расположенного по адресу: РТ, ЕМР, Лекаревское с/п, с. Лекарево, ул. Сельсоветская.

